

300

100205494

13 OPSTR / Reg

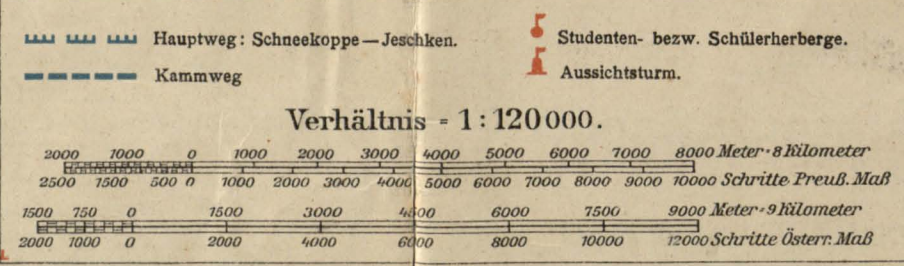
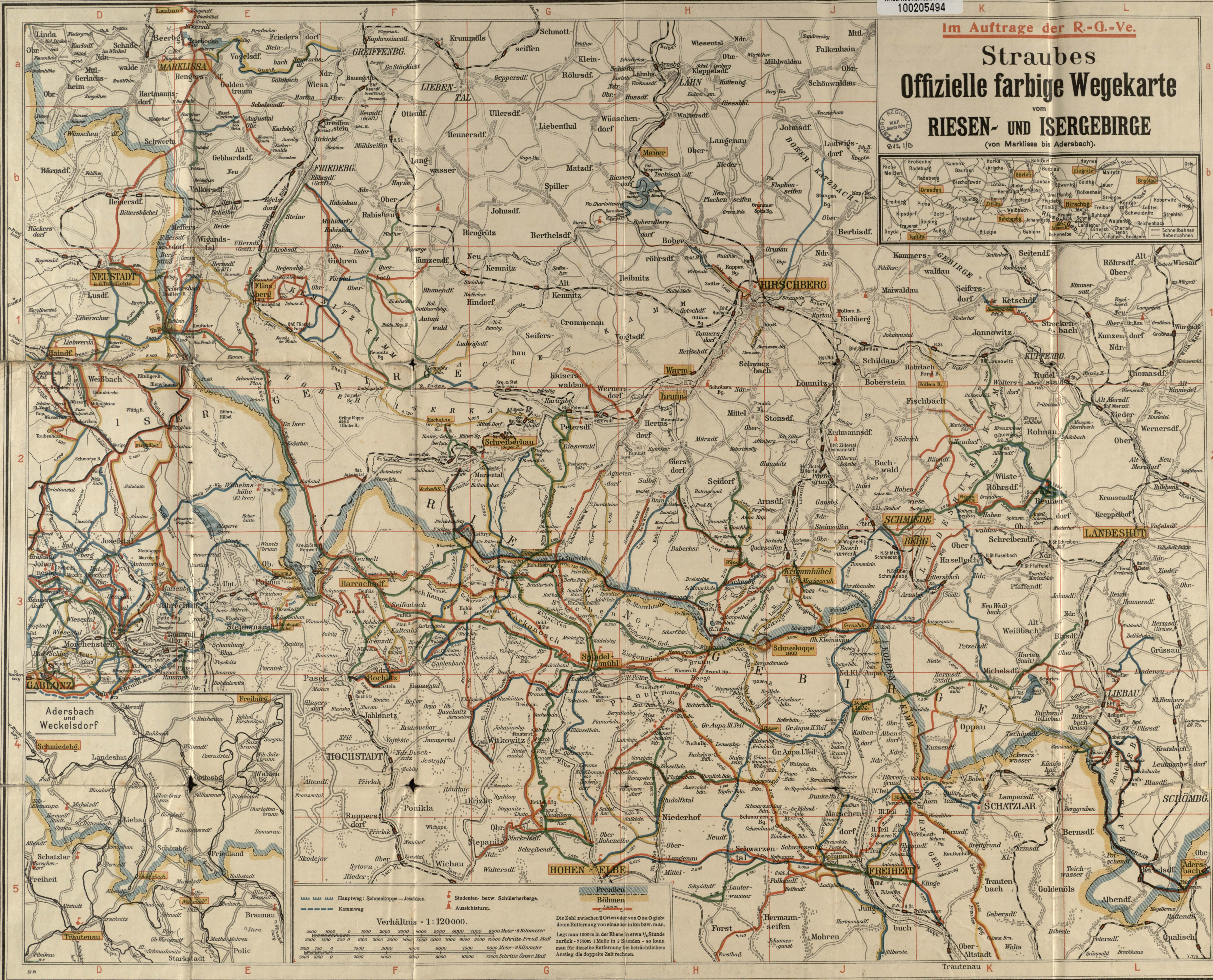
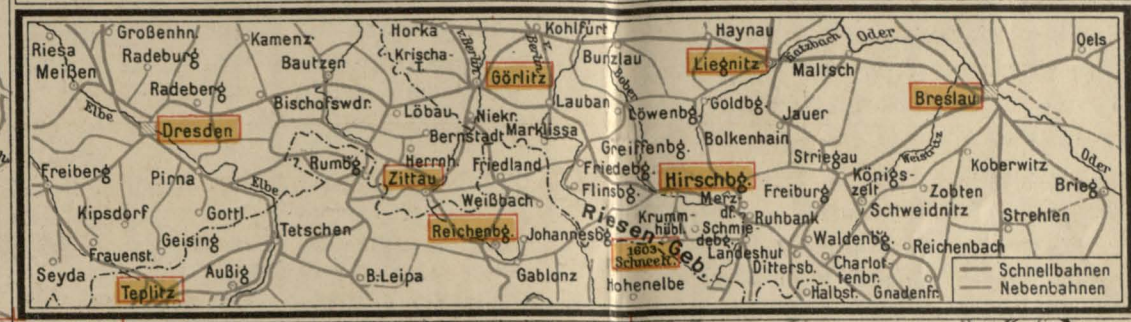

Fortsetzung bis Zittau auf Straubes Offiz. Wegekarte vom Jeschken, Riesen- und Isergebirge.

Im Auftrage der R.-G.-Ve.

Straubes Offizielle farbige Wegekarte

RIESEN- UND ISERGEBIRGE

(von Marklissa bis Adersbach).



Verhältnis 1 : 120.000.

Die Zahl zwischen 2 Orten oder von O zu O gibt deren Entfernung von einander in km bzw. m an. Legt man 1000 m in der Ebene in etwa 1/4 Stunde zurück, so kann man für dieselbe Entfernung bei beträchtlichem Anstieg die doppelte Zeit rechnen.

Entw. u. gez. v. Jul. Straube

Stich, Druck u. Verlag v. Geogr. Institut u. Landkarten-Verlag Jul. Straube, Berlin S. 61. Gneisenau Str. 67.

Gesetzlich geschützt

Neueste Auflage. Straubes Spezialkarte vom Riesengebiet und Isergebirge Verh. 1 : 80.000 ist als vorzügliche Spezialkarte in grossem Maßstabe bestens zu empfehlen. Preis 1,20 M., in 5 farb. Ausführung.

This image shows a blank, aged, cream-colored page, likely an endpaper or flyleaf of a book. The paper has a slightly textured appearance with some minor creases and discoloration, particularly along the edges. The left edge of the page is bound, and the overall tone is a warm, off-white or light beige.

Hirschberg i. Schlesien.
Sehenswürdigkeit.

WEINHALLE
von Carl Samuel Häusler.

Allen Touristen gelegentlich empfohlen.
Grosses flaches Dach mit grünerischen Anlagen und :
» prachtvollem Blick auf das ganze Riesengebirge :
Spezialität: Häuslers Gebirgsapfelblume, alkoholfrei, aus frischen Äpfeln hergestellter Labetrunk.

„Hotel Drei Berge“
Hirschberg i. Schl.
Bahnhofstrasse No. 10-11.

Ausgest. Hotel I. Ranges am Platze.
Kunstst. über Riesengebirgs-Touren.

Automobilstation. Elektr. Licht. Centralheizung.
Haltestelle der Strassenbahn.

Dreyhaupt's Hotel
das höchstgelegenste von
Ober-Krummhübel
Seehöhe 741 m Fernruf Nr. 41.
Ringsumgeben von
eigenen Waldungen.
Behagliches Sommer- u. Winterheim.
== Mäßige Preise ==

offiziellen Wegekarten

nicht der verschiedenfarbigen Bezeichnungen der fahrig markierten Wege.

Die auf den Karten angegebenen Farben entsprechen den zur Markierung der Wege im Gelände benutzten Farben.

Straße u. Rheingebirge vom leer- u. Rheingebirge farblich von Ober-Länder über Schöckkopf mit Ortseinschreibung bis zum Schöckkopf mit Ortseinschreibung 1:200000. farbige 0,90 Mk.

Straße's Offizielle Wegkarte vom leeren- und -Rhein gebirge (reichend von Lützel über Riedelberg bis zum Schöckkopf) mit Ortseinschreibung 1:200000. farbige 0,90 Mk.

Straße's Kartenn-Führer durch jede Buchhandl., beschriftet

Eigene Werkstätte: Hobruer Ufer 41.
 in neuzeitigen Formen und
 gediegener Verarbeitung.
 Kleider für Knaben und Schöler
 Pelzerinnen u. Weltermänner.
 Touristen- und Sport- Kleidung.
 Spezial-Abteilung für
 Gesellschafts- Anzüge.
 und Paletots.
 Moderne Ullster
 Elegante Anzüge f. Strasse u. Reise.
 Fertigung am Lager:
 Modernes Kaufhaus für
 HERREN-BEKLEIDUNG.
 Hamburg
 Düsseldorf
 25, 26, 27
 Gertrudenstr.
 BERLIN C. 19,
 Hobruer Ufer 41 und 42.
 03001-100205494

[illegible]

Straub's Karten vom Riesengebirge
Als vorzüglichste Karte ist anerkannt:
Riesengebirge, den ganzen Kreis Hirschberg umfassend, einzeln des Böhmer-, Kärzbach-, Landeshüter-, Kellhorn-, Rabhorn-, Übergangsbogen, Verl.: 1:80000. Starbig (Grösse 62 x 80 cm)
und Losenwand 2—4 Mk.
Diese Karte ist sehr sorgfältig bearbeitet und bis zum Neuesten ergänzt. Sie umfasst ein Gebiet von 48 Quadratkilometern, reicht im Norden bis über Friedberg a. M., im Osten bis nach Gersdorf, im Süden bis nach Wesseln bei Landorf, im Westen bis zum Fläming. Die Karte ist in 12 Blättern zerlegt. Sie enthält alle, was man von einer guten Spezialkarte zu verlangen berechtigt ist, und genügt ausserdem auch durch ihre saubere und genaue Ausführung und ausserordentlich Überverständlichkeit bei weiterer Veranschaulichung aus.
Jedem notwendigen Ergänzung zu jeder Karte, welche Führer durch das Riesengebirge sind, und im Auftrage des Deutschen u. Oesterreichischen Riesengebirgs-Vereins herausgegeben, von Prof. Dr. Straub in Berlin bearbeitet.

Wosseckerbaude
1260 m über dem Meere.
Sommer und Winter geöffnet!
F. Endler, Inhaber.

Wintersportplatz: Seehöhe 1000 m.
Bärengrundbaude bei Spindelmühle
 Pension. 9 Fremdenzimmer, heizbar, in herrlicher u. geschützter Lage gelegen. Prachtvolle Fernsicht. Schöne Veranda. Sommer- u. Winterlogis. Vorzügliche Küche. Gute Getränke. **Mäßige Preise.** Hochachtung
Andreas Holmann.

**Luftkurort u. Sommerfrische „Bergschlitz“
in Niederrochlitz.**

Herrliche Sommer-Wohnungen, prächtige, große Park-Anlagen, reizvoller Rundblick aufs Riesengebirge u. Jagdschlösschen von Schreiberhau mit Wagen 2½ Side, v. Grenzbahnhof Grunital 1 Side, Bahnhof Rochlitz 10 Min. — Die Fahrt durchs Iseral ist unvergleichlich schön, die Iserstraße wetteifert an Romantik mit den schönsten Alpenwegen. — **Vollständig neu renoviert und neue Bewirtung.** — **Anerkannt gute Küche.** — Bitte verlangen Sie illust. Prospekt gratis.

Hotel z. Waldhaus
Brückenberg i. Riesengebirge
 Alt renommirt. Zentral-Heizung. Elektrisch Licht.
 Civile Preise. Vereine ermäßigte Preise.
 Sommer und Winter geöffnet. Bes. **Otto Seifert.**

Touristen! besucht das aufblühende **Jablonec**
am der Iser bei Rochlitz
und das neu bestingerichtete deutsche Hotel
„**Zum Kaiser von Oesterreich**“
Ausgangstafel der Sektion Rochlitz des D.-R.-B.-U.
Aufmerksame Bedienung. Neu eingerichtete Fremdenzimmer.
2 Minuten vom Bahnhof.
Um günstigen Zuspruch bitten
Ignaz Freisler, Pflichter, Linke u. Stumpe, Besitzer

Hotel „Franzenshöb“ Neuer Besitzer
W. Röhling
Telefon No. 3, Amt Krummhölz, 960 m ü. d. M.
Brückenberg-Wang oberhalb Krummhölz
30 Fremdenzimmer mit Balkons. Elektr. Beleuchtung.
Zentral-Heizung und Bäder. Bergquellenleitung.
Hotel-Omnibus zu den Hauptzügen am Bahnhof.

Strickerhäuser, Kolonie von Schreiberhau
„Hotel Schlesische Schweiz“ 750 m über
 dem Meer,
 absolut ruhig u. staubfrei, eig. Bahnstation, Zentrale für Touren im
 Riesengebirge, großes gemütl. Restaurant u. Logierhaus,
 prachtv. Gebirgsprogramm v. alle Räumen u. Balkons, Sommer- u.
 Winterpension, solide Preise, Zimmer v. Mk. 1,- an. — Zufolge
 geschützter Ortslage hat Sommer- wie Winterurlaub längste Dauer.

Eigentümer **R. Rahne.**

Hotel Goldener Frieden

Ober-Krummhübel, Riesengebirge.

Anerkannt solides, komfortables Haus I. Ranges.
Bestes Städtchen, günstiger Ausgangspunkt

Petzer I. Riesengebirge
Logierhaus „Schauerhütte“
 Mitten im Wald gelegen.
 Schöner Aussichtspunkt nach der Schneekoppe
 mit bequemer Einrichtung und Zentralheizung.
 Besitzer: **F. Bönsch.**

Mit den Dependancen 100 Fremdenzimmer,
Dampfheizung, elektr. Licht, Hochquellwasser-
leitung. Bäder im Hause. **Mässige Preise,**
auch Pension. Omnibus am Bahnhof.

Dauernd geöffnet und besucht.

Fernsprecher: Amt Krummhübel No. 6.

Mariensruhe
 == Gast- und Logierhaus ==
 in
Steinseiffen-Wolfshau
 bei
: Krummhübel :
 20 Minuten vom Bahnhof Krummhübel
 empfiehlt sich dem geehrten Publikum
 bei längerem Aufenthalt.
 Auf Wunsch Pension nach Schweizer Art.
 Wannenbäder im Hause.
Gute Küche.
ff. Getränke.
 Prompte Bedienung. • Solide Preise.
Anna Wollmann.

„Straubedruck“

ist zur Vervielfältigung von Strichzeichnungen aller Art das geeignetste und wohlfeilste Verfahren und lässt sich wegen seiner Billigkeit selbst bei kleinsten Auflagen anwenden.

Geeignet zur Vervielfältigung durch **„Straubedruck“** sind alle Strichzeichnungen d. h. alle Karten, Situations- etc. Pläne, Maschinen- und andere Zeichnungen, Schriften, Drucksachen, welche möglichenfalls auf klarem, weissen, lichtdurchlässigen Papier oder auf Pauspapier oder Pausleinen in tiefschwarzen, scharfen Strichen angefertigt sind.

Die Originalvorlage bleibt unbeschädigt und sauber.

Der Druck derartiger durch **„Straubedruck“** vervielfältigten Karten und dergleichen kann auch in Farben ausgeführt werden.

Preise sehr billig, je nach Form und schon von 3 Mk. an für 12 Exemplare.

Ausführliche Anweisung, Preisliste, Muster unberechnet und postfrei vom

Geographischen Institut und
Landkartenverlag Jul. Straube,
Berlin S. 64, Giesensaustr. 67.

Geographisches Institut und
Landkartenverlag Jul. Straube,
Berlin S. 64, Giesensaustr. 67.

Allen, die das märkische Land in der näheren
Führer bei ihren Ausflügen haben wollen, sei ange-
Straube's Märkisches Was
4 Bände mit 76 — farb-
Das Werk ist in zweckentsprechender Weise nach
diese Einteilung und diese Zusammenstellung bestimmt
Straube's Märkisches Wanderbuch ist ein v. Umgebun-
Straube's Märkisches Wanderbuch für jeden, der von so
zu einem unentbehrlichen Führer.

..... Straube's Karten u. Pläne

„Allegro“

ist ein neuartiges, billiges bequemes Notenschnelldruck-Verfahren, durch welches jede Komposition, die auf unserem, mit einem beliebig wählbaren System-Vordruck versehenen Notenblatt, „Hess-Geissler-transparentes Notenblatt“ (D. R. G. M. 298 263)“ mit der „Allegro-Tinte“ geschrieben ist und direkt auf die Druckplatte mit photographischer Treue übertragen und in beliebiger kleinster oder grösster Druckauflage in kürzester Zeit mit geringsten Kosten gedruckt wird. Nur eine einmalige Anfertigung des Originals ist erforderlich.

Die Preise für die nach dem „Allegro“-Verfahren hergestellten Druck sind so niedrig, dass sich seine Anwendung selbst bei kleinsten Auflagen lohnt.

Auskünfte, Kostenanschläge, genaue Anweisung etc. bereitwilligst und kostenlos vom

Institut Straube, Berlin S. 61
Gneisenaustr. 67.

ing Jul. Straube, Berlin S. 61.
Umgebung Berlins kennen lernen und einen guten
nehmen.

Ausflüge in die Mark Brandenburg.
Bearbeitet von Dr. Gustav Albrecht.
Preis pro Band 1 Mk.
Berlin ausgehenden Bahnstrecken geordnet. — Gerade
der Angabe der Entfernungen in Kilometern ist praktisch.
Führer bei allen Ausflügen in die nähere und weitere
der reiche Inhalt und das gute Kartenmaterial macht
den wirklichen Genuss haben und gut beraten sein will.

der Buchhandl. zu beziehen.